



Expérimentation XP0

Découverte de la V0.4

Chères pionnières, chers pionniers de MoveInSaclay, vous faites partie de la communauté des expérimentateurs à transformer la mobilité du territoire grâce à votre action individuelle.

L'application MoveInSaclay vous propose de tester ses premières fonctions pour améliorer votre mobilité et mieux comprendre vos pratiques. Des programmes vous accompagneront sur votre parcours pour votre bénéfice personnel et pour le bien commun. Vous pourrez recevoir des recommandations personnalisées et consulter vos indicateurs de mobilité au travers de différents tableaux de bord.

Vous partagez vos données de mobilité avec la plateforme MoveInSaclay et nous garantissons leur sécurité. La protection de vos données a toujours été notre engagement fort et nous le formalisons au travers de la mise à jour des différents documents relatif à la protection de vos données personnelles et les conditions d'utilisation de la plateforme.

I. Installez l'application

Lien de téléchargement à ouvrir sur le navigateur de votre portable :
<https://www.moveinsaclay.app/liens-de-telechargement>

Ou directement sur Google Store / Apple Store.

Sur Android/iOS

1- Téléchargement de MIS sur navigateur



Cliquez sur « Installer ».

Aperçu App Store



Configuration du compte

Si vous désirez en savoir plus sur le programme MoveInSaclay, rendez-vous sur le portail.



Vous faites partie d'une entreprise/université, choisissez-là parmi les propositions sinon « Résident / salarié ou étudiant ».

Créez un nouveau compte

Votre pseudo : **ne pas mettre d'espace.**

Le mot de passe doit faire au moins 8 caractères avec au moins une lettre en majuscule, une lettre en minuscule et un chiffre.


Cliquez sur « suivant ».

Vous devez alors fournir un code: code de vérification que vous allez recevoir sur l'email renseigné.

Rentrez ce code.

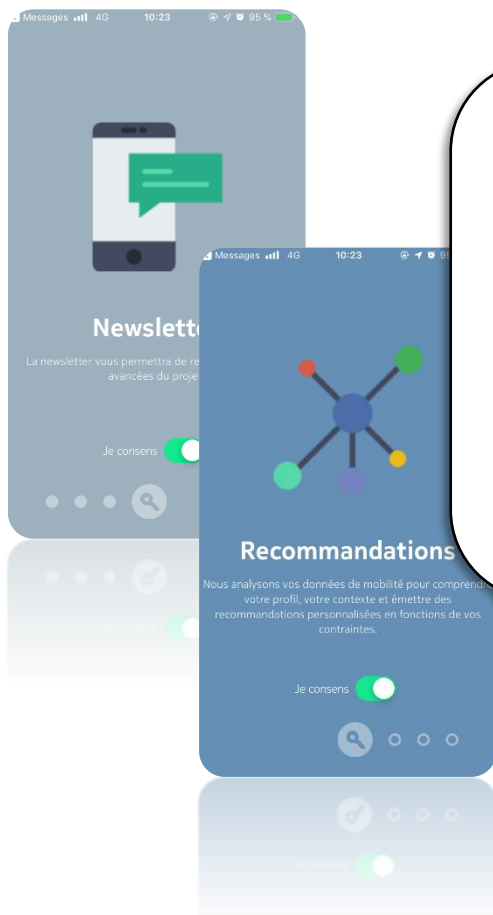
Attention : ne fermez pas la fenêtre avec le code, sinon vous ne pourrez pas le saisir

Note : Vérifiez vos « spams » en cas de non réception de l'email avec le code.



Puis reconnectez-vous.

II. Protection des données personnelles



Vous pourrez accéder aux conditions d'utilisation de la plateforme ainsi qu'à la charte de confidentialité.

Vous pouvez choisir quel traitement vous autorisez sur vos données et avec qui vous partagez vos données.

Notre engagement :

- Pas de pub !
- Jamais de partage de vos données sans votre consentement éclairé !
- Rien n'est caché !
- Toujours de la transparence !
- De l'écoute !
- De l'éthique et de la responsabilité !

III. Découvrez votre Compte de Mobilité

Cette carte retranscrit les données de mobilité que vous avez partagées.

Les traces bleues correspondent aux positions que vous avez partagées. Les cercles rouges représentent les zones de congestion classiques sur le territoire

Ce bouton vous permet de partager vos données de mobilité. L'application transmet ces données quand l'application est à l'écran ou en tâche de fond.

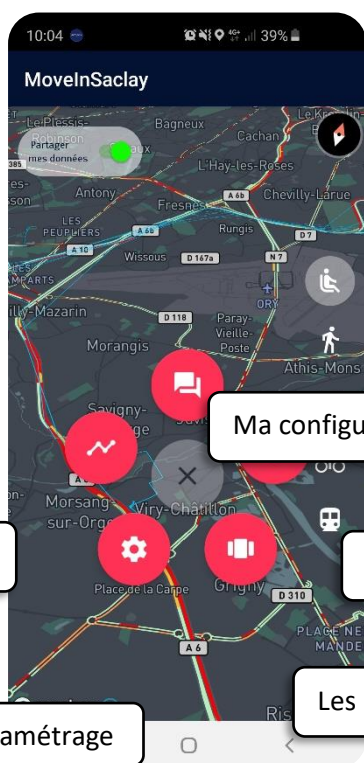
L'application ne transmet rien quand le bouton n'est pas activé ou quand l'application est fermée.



Ces indicateurs correspondent aux données renvoyées par les capteurs de votre smartphone.

Le mode détecté est calculé par un algorithme qui analyse les données de votre smartphone.

Si vous constatez une erreur sur le mode détecté, vous pouvez corriger l'algorithme manuellement grâce aux boutons.



Ma configuration

Vos trajets

Résumé de ma mobilité

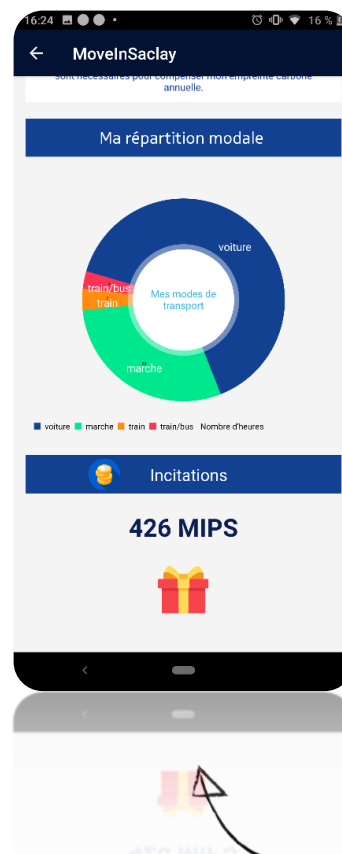
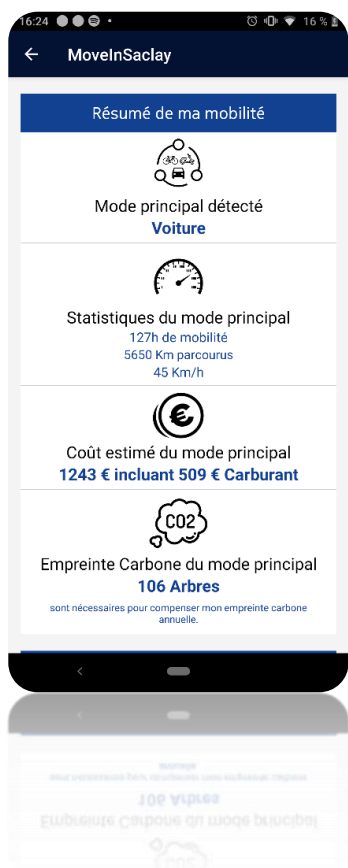
Paramétrage

Les programmes

Mascotte : elle affiche le menu qui va vous permettre d'accéder à toutes les fonctionnalités de l'application.

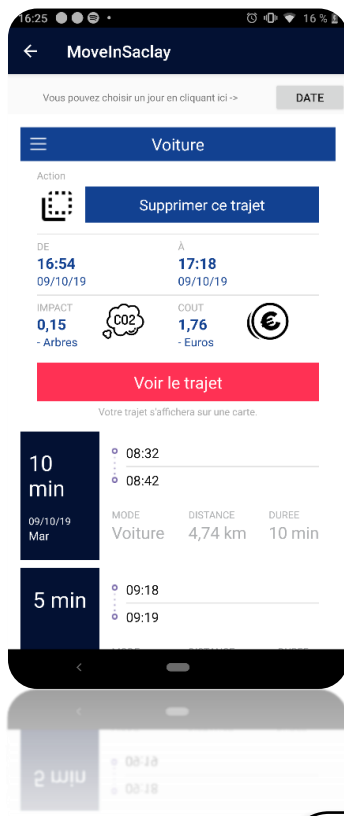
La section « Résumé de ma mobilité » vous donne différents indicateurs agrégés de votre mode de

Accédez au détail de vos modes de transport.



Vous allez gagner des points (MIPS), vos points évolueront en fonction de vos pratiques.

- Vous partagez vos données de mobilité sur une journée, vous gagnez : 1 points en voiture, 2 points en TC, 3 points en modes doux ;
- Vous déchargez les zones d'embouteillage : 10 points ;
- Vous répondez à une enquête : 10 points.



Accédez aux détails de chaque trajet dans la section « Vos trajets » :

- Vous avez le nombre de kilomètres parcourus, le temps de trajet, le mode, le coût estimé, l'impact carbone ;
- Vous pouvez supprimer le trajet ;
- Vous pouvez déclarer un autre mode, si vous détectez une anomalie.

Dans la partie « Les programmes », souscrivez à des programmes qui vous aideront à améliorer votre mobilité.

Cliquez et découvrez chaque programme :

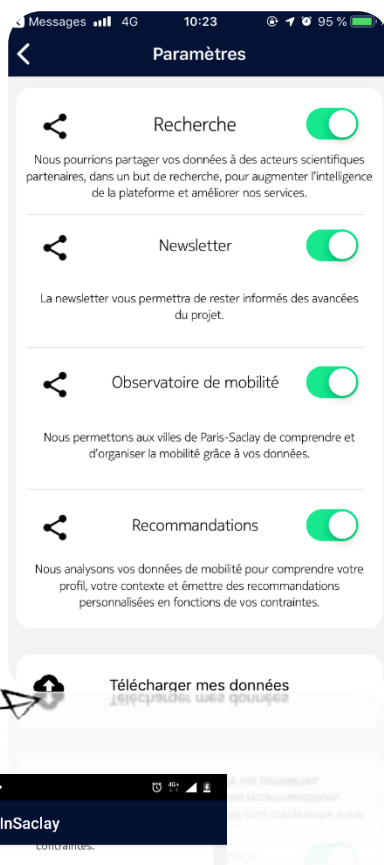
- Pourquoi le suivre ;
- Quels sont les bénéfices attendus ?
- Comment suivre votre progression ?



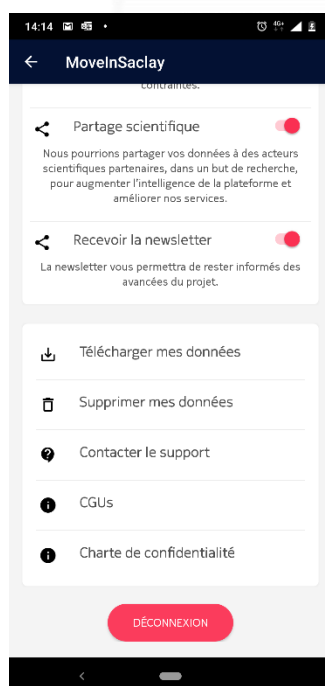


Menu « ma configuration » :

Quelques questions, pour mieux se connaître...



Dans la partie « Paramétrage », vous pouvez modifier vos choix.



Vous pouvez exercer vos droits RGPD et demander la suppression de l'ensemble de vos données.



Une question ? Un avis ?

Faites-nous vos retours pour coconstruire l'application MoveInSaclay

Merci !